







Les profils climat air énergie territoriaux d'Auvergne-Rhône-Alpes actualisés en 2020

 Nature et Santé  Air Extérieur  Changements climatiques  Alimentation et Agriculture  Eau  Santé-Environnement

Mots clés

énergie gaz à effet de serre impact environnemental impact sanitaire polluants

L'observatoire régional du climat, de l'air et de l'énergie (ORCAE) met à disposition les profils climat, air, énergie actualisés en 2020 avec les dernières données et graphiques disponibles pour l'ensemble des territoires de la région Auvergne-Rhône-Alpes :

- Énergie (consommation et production) ;
- Émissions de gaz à effet de serre (GES) ;
- Émissions de polluants ;
- Séquestration nette de carbone ;
- Réseaux de distribution et de transport d'énergie ;
- Impacts des effets du changement climatique (sur la ressource en eau, sur la biodiversité, sur la santé, sur les risques naturels, sur la qualité de l'air, sur l'agriculture).

Consulter les données

[https://www.orcae-auvergne-rhone-alpes.fr/actualites-1/actualite?
tx_news_pi1%5B...](https://www.orcae-auvergne-rhone-alpes.fr/actualites-1/actualite?tx_news_pi1%5B...)

 Mise à jour de
cette page :
15/02/2021

Ressources pour
comprendre et
transmettre

Format :

Données-data

Année :

2020

Editeur :

Observatoire climat
air énergie
Auvergne-Rhône-
Alpes