







## Les profils climat air énergie territoriaux d'Auvergne-Rhône-Alpes actualisés en 2020

 Nature et Santé  Air Extérieur  Changements climatiques  Alimentation et Agriculture  Eau  Santé-Environnement

### Mots clés


énergie gaz à effet de serre impact environnemental impact sanitaire polluants

L'observatoire régional du climat, de l'air et de l'énergie (ORCAE) met à disposition les profils climat, air, énergie actualisés en 2020 avec les dernières données et graphiques disponibles pour l'ensemble des territoires de la région Auvergne-Rhône-Alpes :

- Énergie (consommation et production) ;
- Émissions de gaz à effet de serre (GES) ;
- Émissions de polluants ;
- Séquestration nette de carbone ;
- Réseaux de distribution et de transport d'énergie ;
- Impacts des effets du changement climatique (sur la ressource en eau, sur la biodiversité, sur la santé, sur les risques naturels, sur la qualité de l'air, sur l'agriculture).

### Consulter les données

[https://www.orcae-auvergne-rhone-alpes.fr/actualites-1/actualite?  
tx\\_news\\_pi1%5B...](https://www.orcae-auvergne-rhone-alpes.fr/actualites-1/actualite?tx_news_pi1%5B...)

 Mise à jour de  
cette page :  
15/02/2021

Ressources pour  
comprendre et  
transmettre

#### Format :

Données-data

#### Année :

2020

#### Editeur :

Observatoire climat  
air énergie  
Auvergne-Rhône-  
Alpes